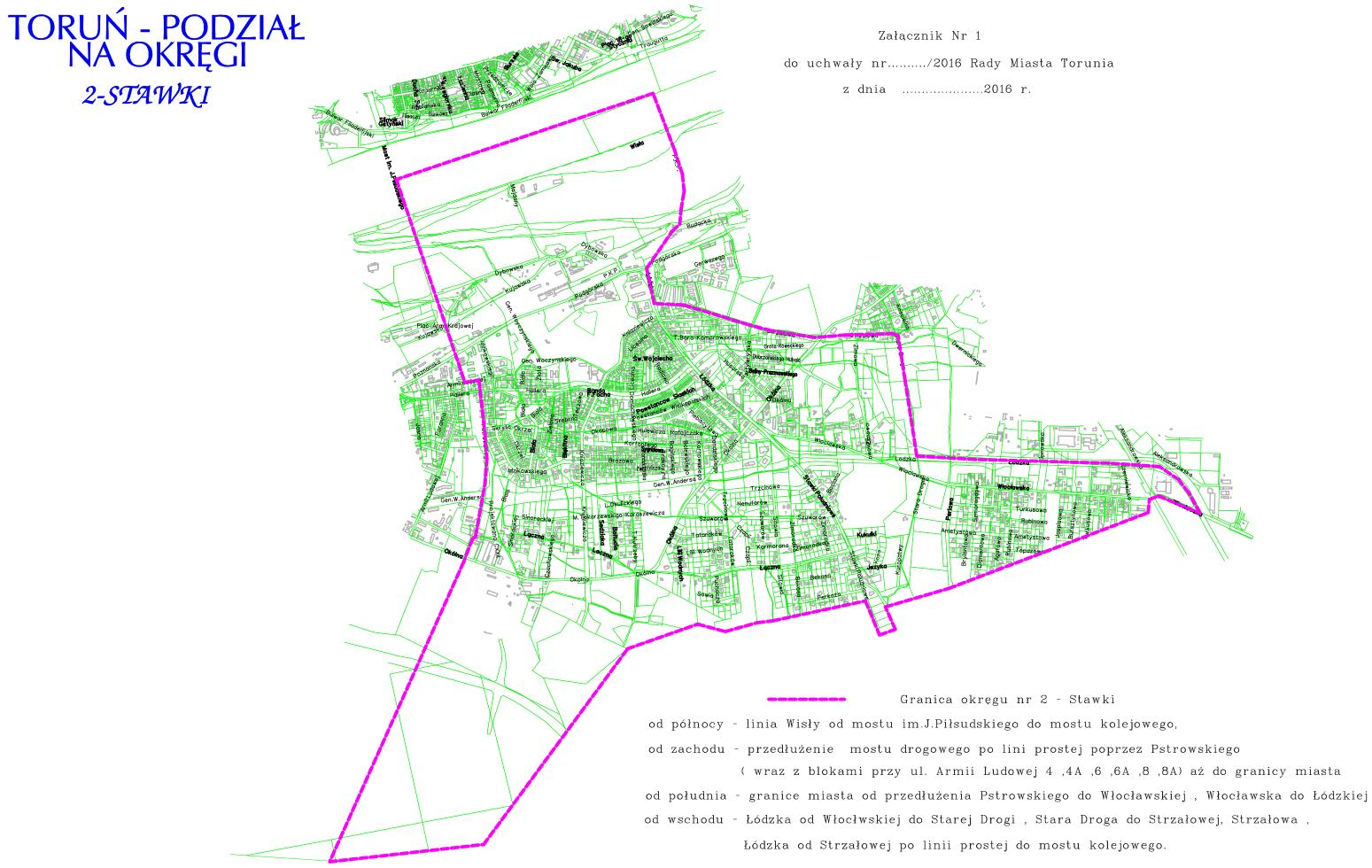
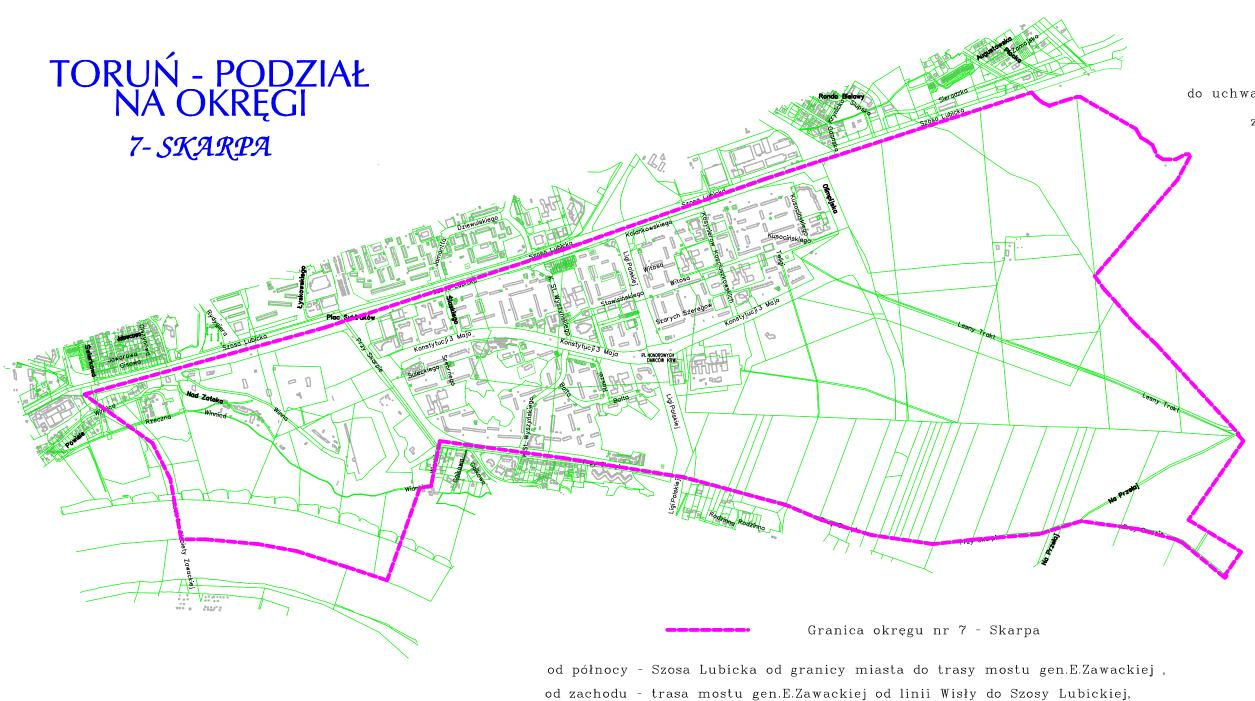


Granica okręgu nr 1 – Podgórz

od wschodu – przedłużenie mostu im. J.Piłsudskiego po linii prostej poprzez Pstrowskiego oprócz bloków przy Armii Ludowej 4,4A,6,6A,8,8A aż do granicy miasta

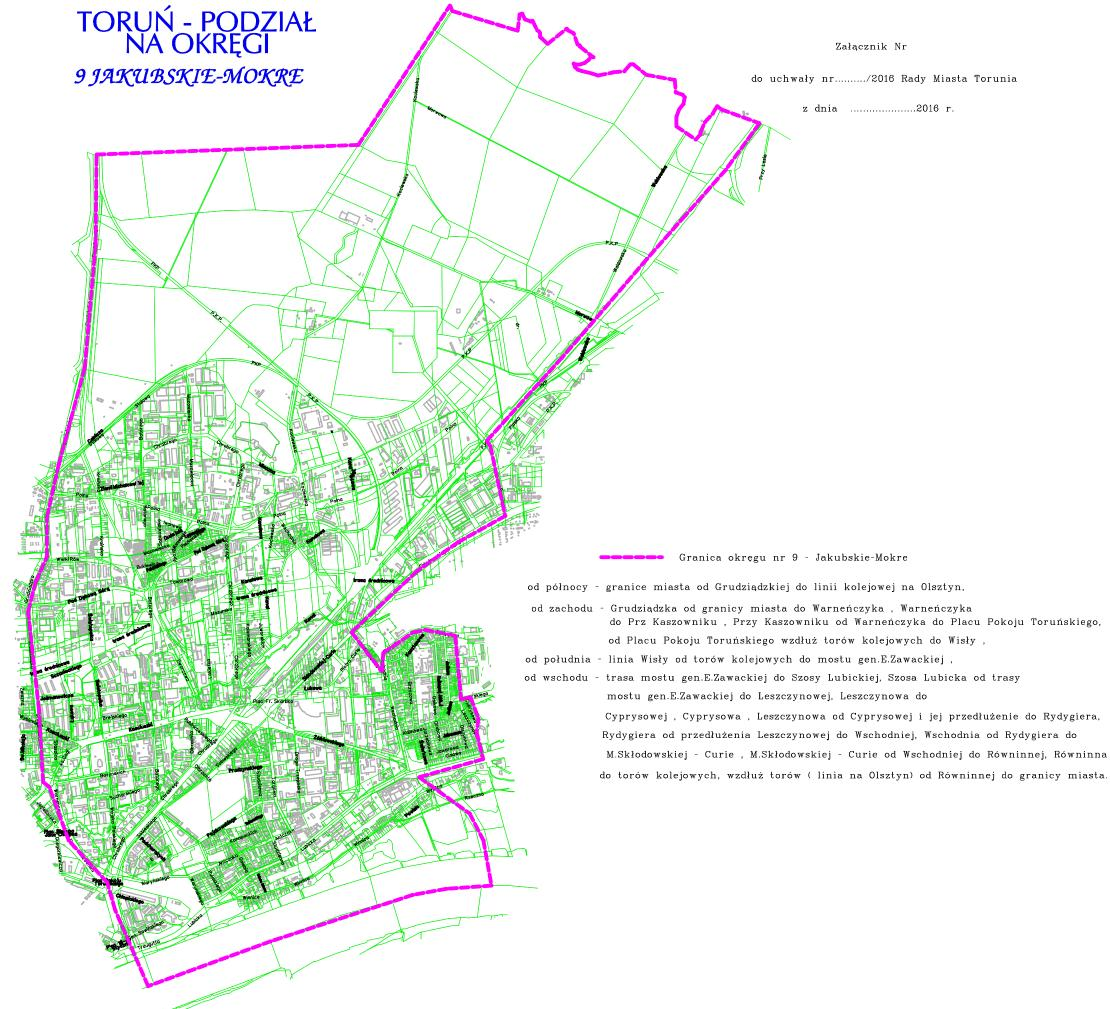




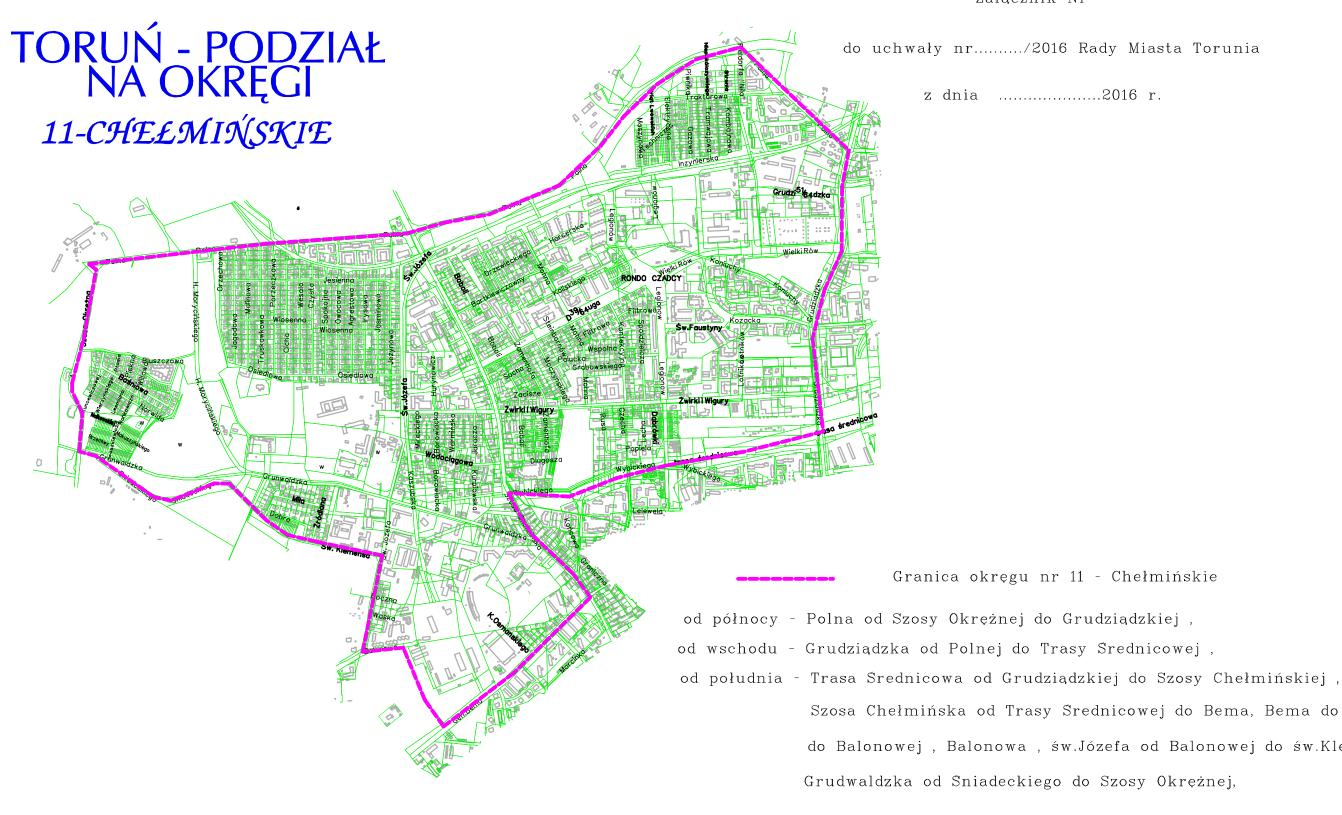
- od południa Przy Skarpie obydwie strony od granicy miasta do Wianki,
 - Wianki, wzdłuż linii Wisły od Wianki do mostu gen.E.Zawackiej ,
- od wschodu granice miasta od Przy Skarpie do Szosy Lubickiej.

Załącznik Nr

do uchwały nr....../2016 Rady Miasta Torunia z dnia2016 r.

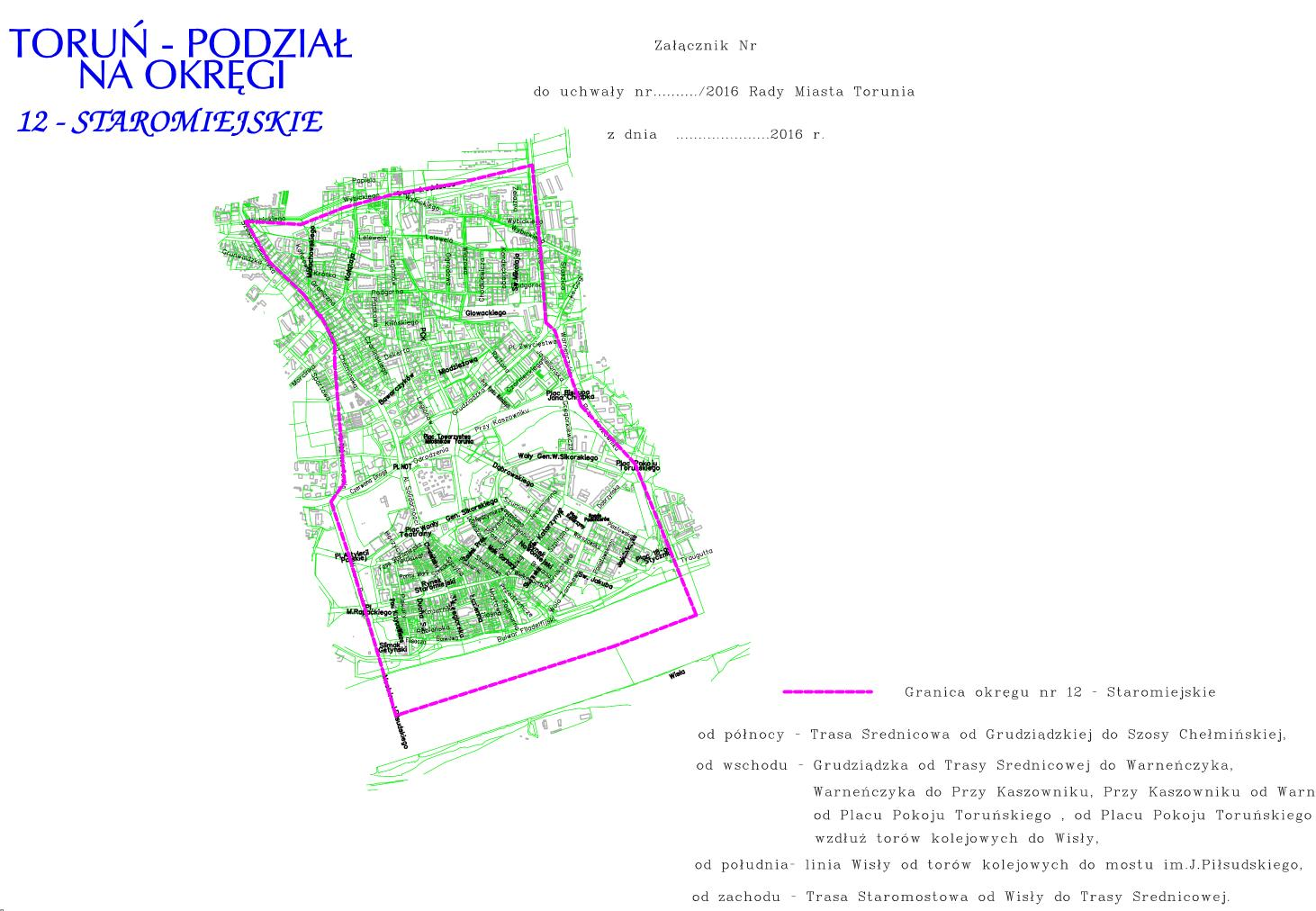


Załącznik Nr

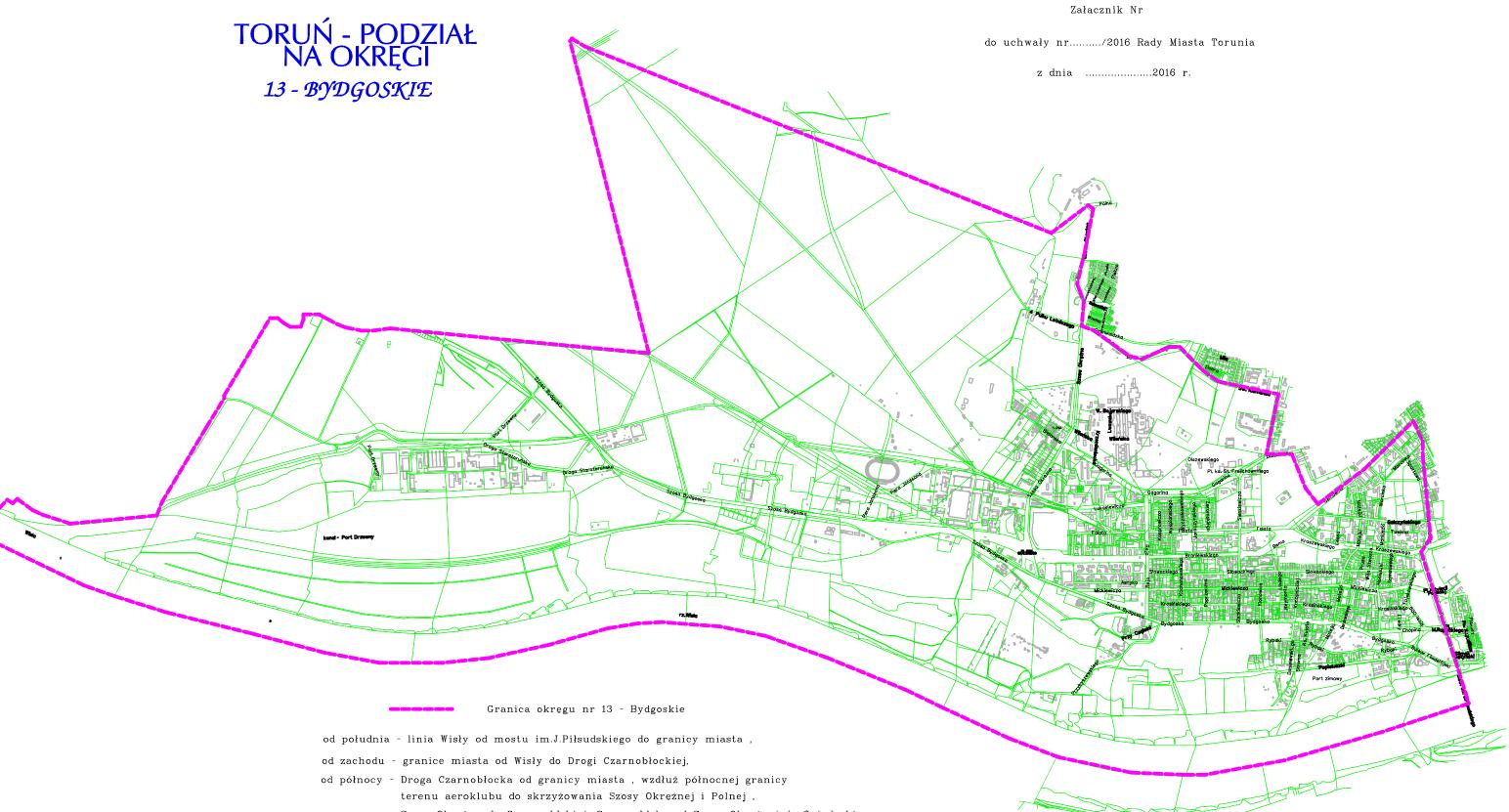


od zachodu – Szosa Okrężna od Grunwaldzkiej do Polnej.

Szosa Chełmińska od Trasy Średnicowej do Bema, Bema do lasu, przy ścianie lasu do Balonowej, Balonowa, św.Józefa od Balonowej do św.Klemensa, Śniadeckiego,



Warneńczyka do Przy Kaszowniku, Przy Kaszowniku od Warneńczyka



- - Szosa Okrężna do Grunwaldzkiej, Grunwaldzka od Szosy Okrężnej do Sniadeckiego
 - Sniadeckiego , św.Klemensa, św.Józefa od św.Klemensa do Balonowej,
 - Balonowa przy ścianie lasu do Bema , Bema od lasu do Trasy Staromostowej
- od wschodu Trasa Staromostowa od Bema do Wisły.